

Meteorológico



Ministerio de Medio Ambiente

Número 354. Sábado 20 de diciembre de 1997

© Ministerio de Medio Ambiente. Prohibida su reproducción total o parcial por cualquier medio sin autorización expresa por escrito. Instituto Nacional de Meteorología. Ciudad Universitaria, s/n. 28040-Madrid. NPO: 310-97-008-8

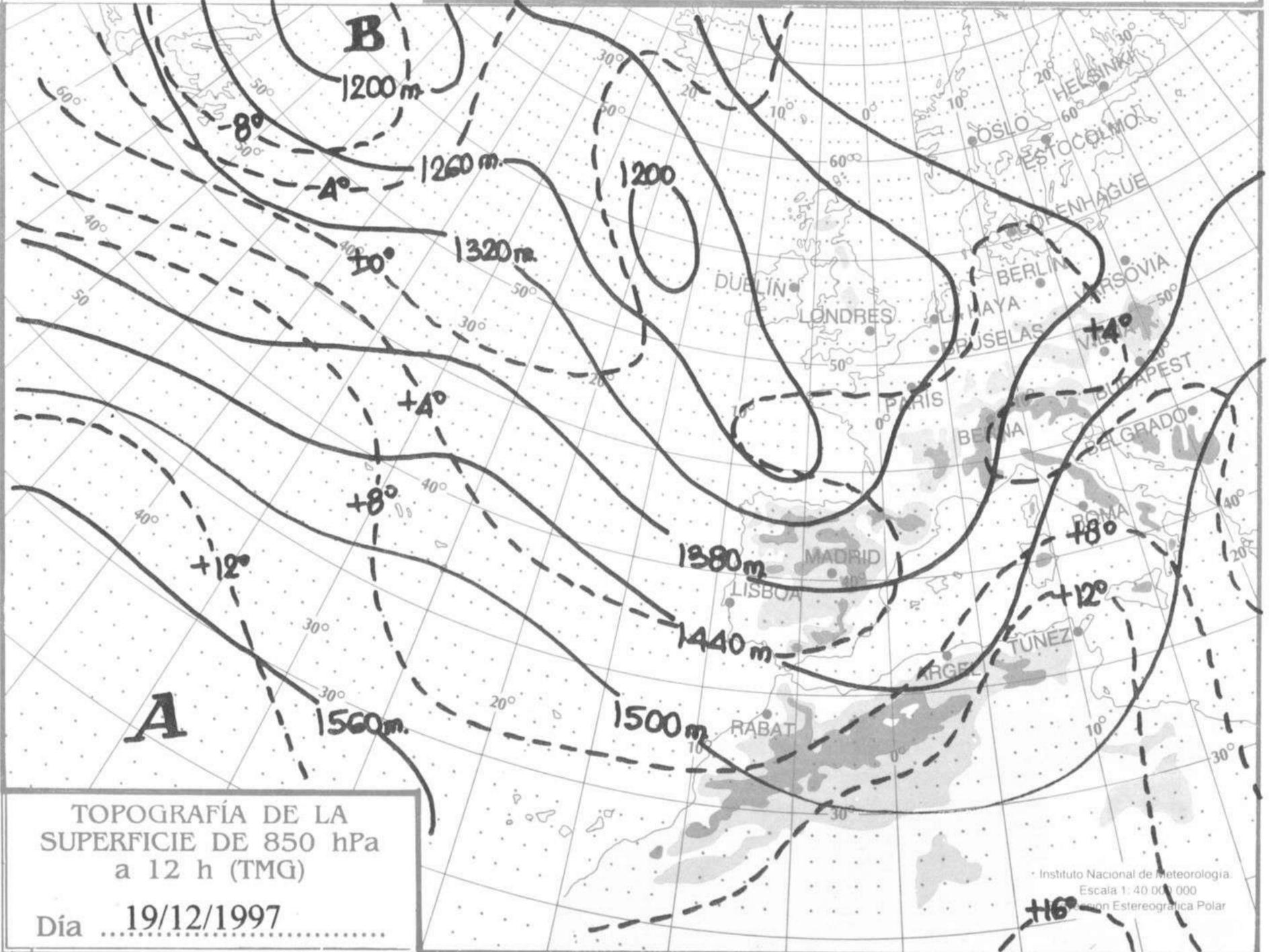
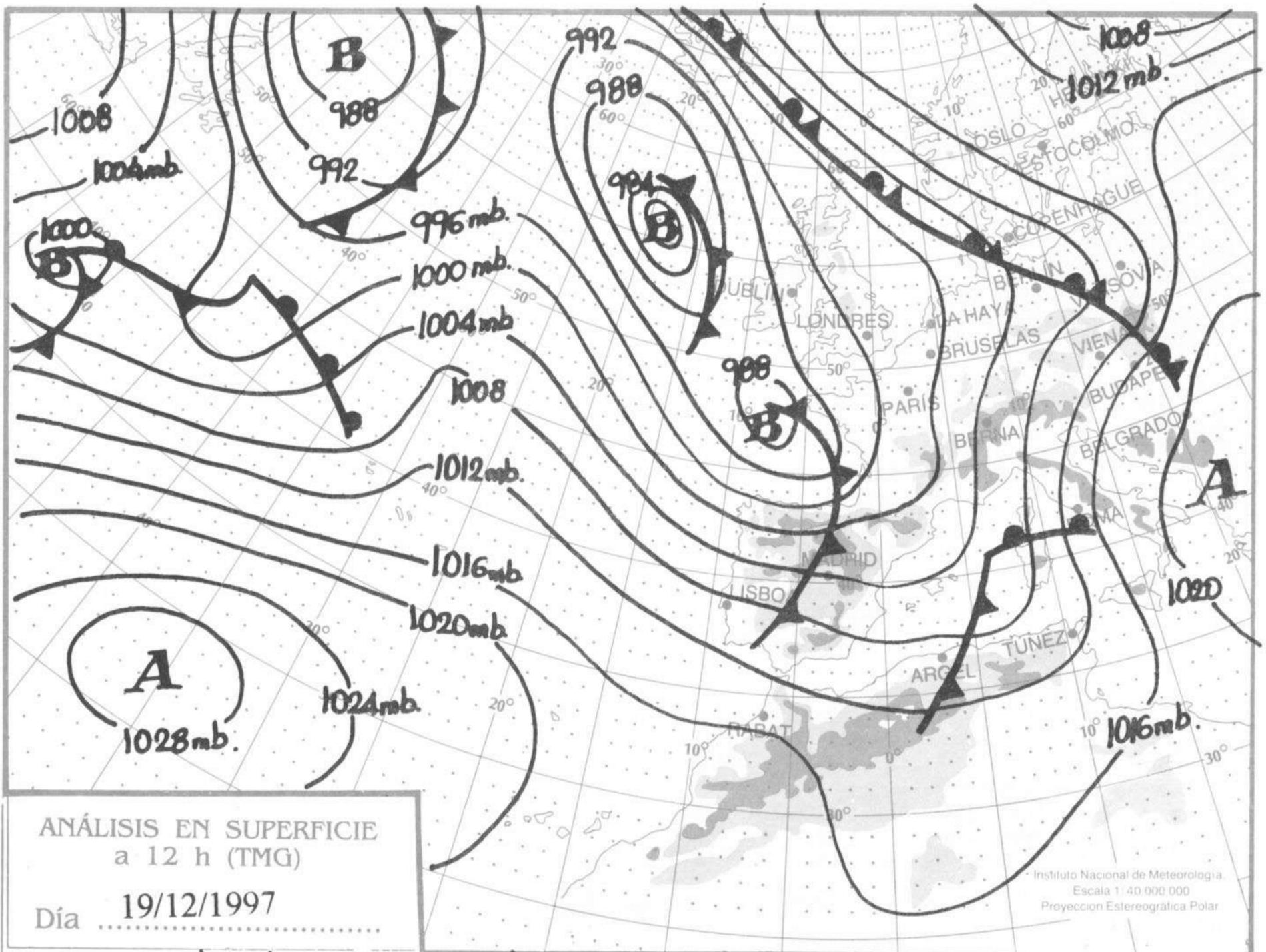
ESTACIONES	TEMPERATURA		PRECIP.		HORAS
	Máx.	Mín.	Día	Noche	SOL
Almería / Aeropuerto	16,9	9,8	0,9		3,8
Cádiz	17,4	14,0		4	
Córdoba / Aeropuerto	14,9	8,4		1	1,8
Granada / Aeropuerto	12,8	8,3	3	4	2,5
Huelva	17,4	9,3			5,6
Jaén	11,9	8,0	6	3	
Jerez Frontera / Aeropuerto	17,5	9,5	1	2	
Málaga / Aeropuerto	17,8	9,4	2		5,0
Sevilla / San Pablo	17,1	9,4	ip		3,5
Tarifa	16,9	14,3	1	2	4,0
Calamocha	9,9	3,7		3	
Daroca	11,8	3,5		0,3	2,8
Huesca / Aeropuerto	12,1	4,7	0,1		
Teruel	10,8	3,4	0,1		3,0
Zaragoza	15,7	8,4			
Zaragoza / Aeropuerto	15,9	8,4		ip	3,9
Avilés / Aeropuerto	14,1	7,7	0,2	0,5	1,7
Gijón	15,4	10,7		0,6	
Oviedo	13,5	7,9			
Ibiza / Aeropuerto	15,9	14,3	6		1,5
Mahón / Aeropuerto	17,8	13,0	4		2,5
Palma Mallorca / Son S.Juan	16,8	13,0	13		0,0
Fuerteventura / Aeropuerto	23,9	14,5	0,2	0,4	6,3
El Hierro / Aeropuerto	21,9	18,3			
Izaña	7,4	1,0	ip		4,8
La Palma / Aeropuerto	23,8	16,1			5,4
Lanzarote / Aeropuerto	24,1	15,7	0,1		6,2
Las Palmas / Aeropuerto	22,6	18,3	0,5	0,5	0,7
Santa Cruz de Tenerife	22,9	18,9	0,5		5,4
Tenerife Norte / Aeropuerto	18,9	11,8	2		3,9
Tenerife Sur / Aeropuerto	23,5	18,3			6,0
Santander	16,1	10,0		0,6	3,0
Santander / Aeropuerto	16,6	8,4	ip	0,4	0,8
Albacete / Aeropuerto	11,6	5,4			2,3
Ciudad Real	11,4	6,0	1	2	3,0
Cuenca	8,1	3,7	5	2	
Guadalajara	8,9	4,7	0,1	1	
Molina de Aragón		2,0		8	
Toledo	12,4	5,8	ip		2,3
Ávila	7,5	2,0		0,2	2,4
Burgos / Aeropuerto	7,1	2,8	2		0,0
Burgos					
León / Aeropuerto	7,1	1,4	2		0,6
Palencia	7,1	1,7	0,2		
Ponferrada		4,4		6	1,1
Salamanca	7,8	2,7	3,1	0,5	
Salamanca / Aeropuerto	9,4	3,0	1	0,3	1,1
Segovia	9,9	2,8	0,7	2	1,1
Soria	7,1	1,8	4	2	1,6
Valladolid	9,4	3,8	2	ip	1,0
Valladolid / Aeropuerto	8,1	2,0	0,8		0,9
Zamora			1		
Barcelona	14,5	12,3			
Barcelona / El Prat	14,1	9,3	ip		0,5
Gerona / Aeropuerto	13,1	2,4			0,0
Lérida	13,1	5,0		ip	2,4
Montseny					
Reus / Aeropuerto	15,1	7,3			
Tarragona					
Tortosa	15,6	8,8		ip	2,6
Badajoz / Aeropuerto	15,5	7,8	ip	3	5,3
Cáceres	12,5	7,3	0,8	0,8	2,3
El Ferrol					
La Coruña	13,4	9,4	9	9	1,5
Lugo (Punto Centro)	9,9	4,4	10	9	1,0
Monteventoso		8,0		9	
Orense	12,8	5,9	14	9	1,4
Pontevedra	12,9	7,4	7	11	0,5
Santiago de Compostela	10,8	5,7	12	5	0,0
Vigo	14,1	8,4	4	5	1,2
Vigo / Peinador	11,1	7,0	10	8	0,0
Logroño / Aeropuerto	13,8	7,4	ip		2,6
Logroño					
Madrid / Barajas	11,4	6,1	ip	0,6	1,4
Madrid (Ciudad Universitaria)	10,1	5,3		0,5	
Madrid (Retiro)	8,8	4,4	0,1	0,3	
Navacerrada	0,1	-3,2	9	5	0,0
Cartagena	17,8	16,0	2		
Murcia	18,4	7,5	3		4,4
Murcia / Aeropuerto	18,4		3		
San Javier		9,3			3,8
Pamplona	12,9	6,3	ip		4,8
Bilbao	16,4	8,5		0,6	3,6
San Sebastián	13,8	8,8	ip	3	3,1
San Sebastián / Aeropuerto	16,9	7,7		2	2,8
Vitoria / Aeropuerto	10,8	4,8	0,1		0,4
Alicante	17,5	9,9	0,2		
Alicante / El Altet	16,5	8,8	3		3,9
Castellón	15,2	9,4			2,1
Valencia	16,5	12,1			
Valencia / Aeropuerto	16,5	10,4			1,3
Ceuta	17,8	13,8	12	21	
Melilla	19,1	13,4	12	12	5,2

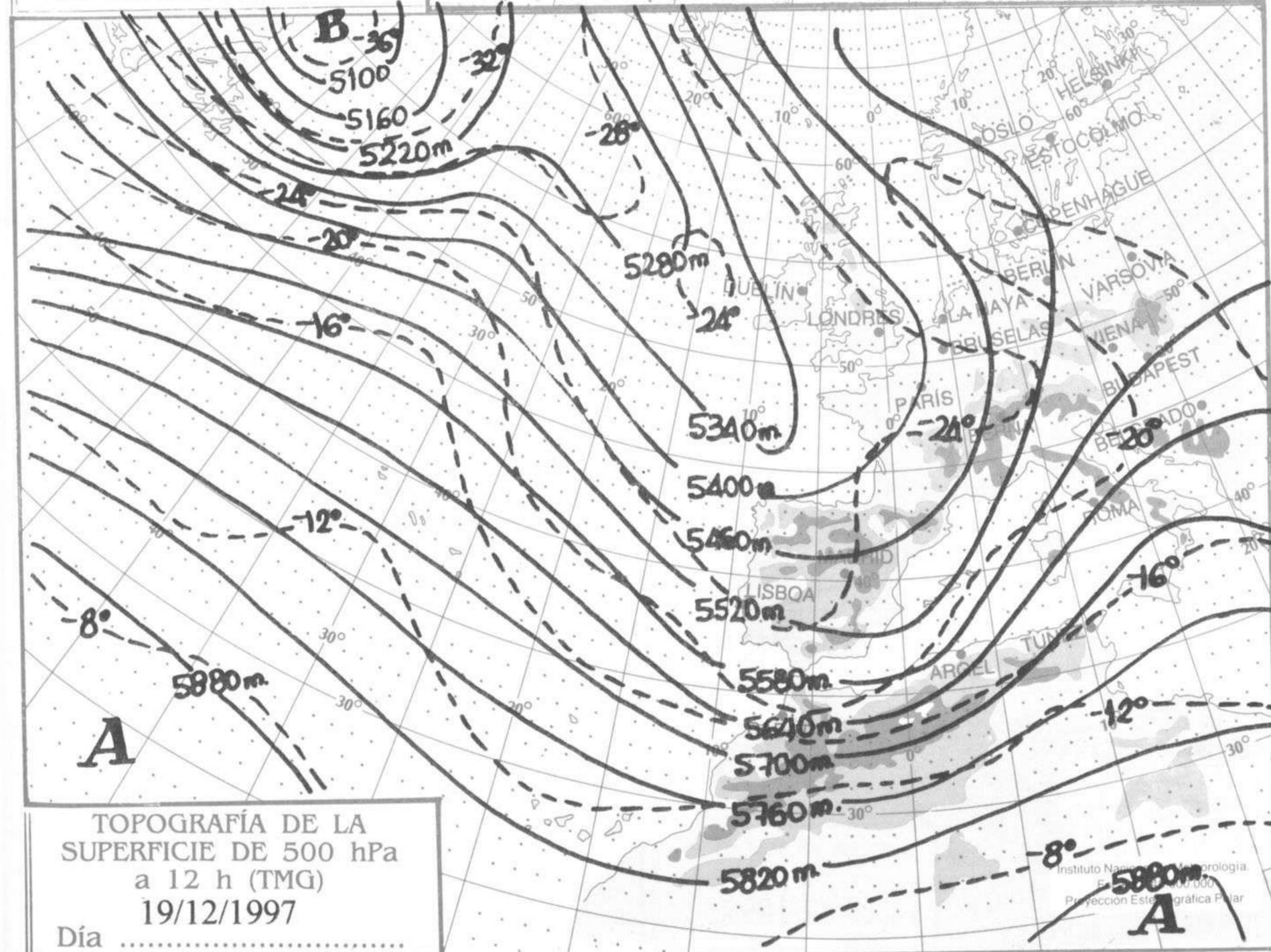
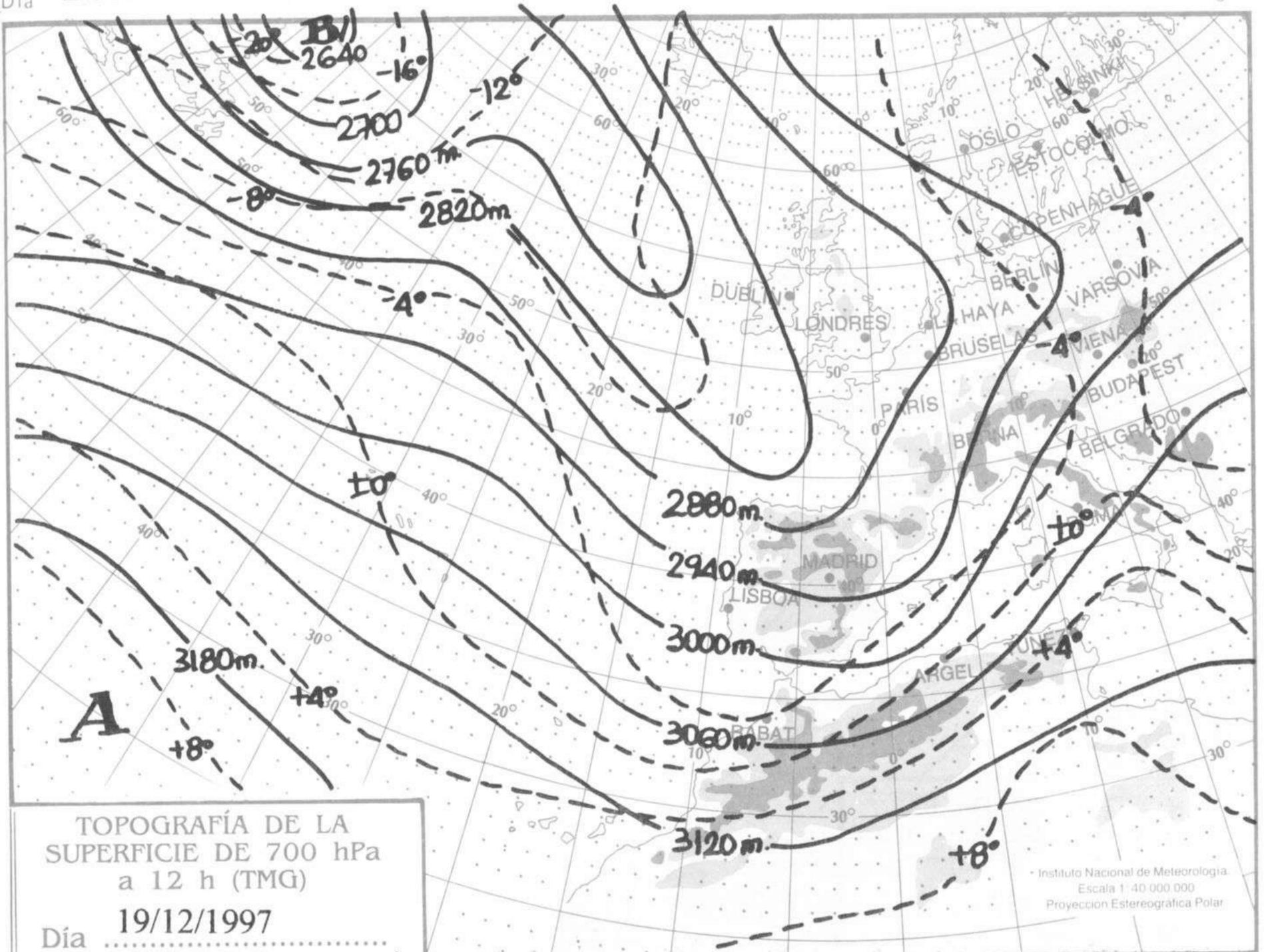
NOTAS:

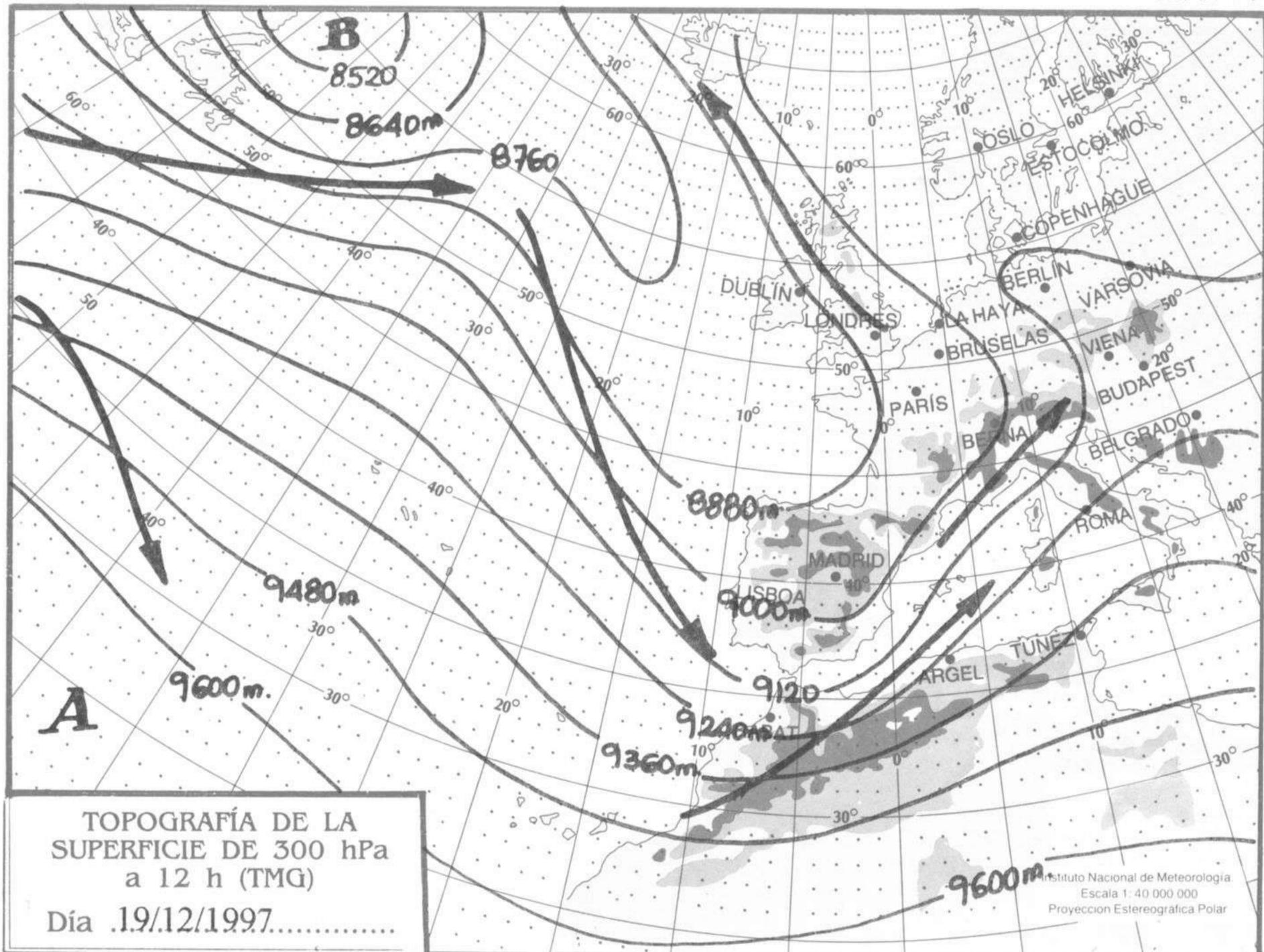
Las máximas y las precipitaciones de día son de 06 a 18 (TMG) de ayer.
Las mínimas y las precipitaciones de noche son de 18 a 06 (TMG) de hoy.
Las horas de sol son de ayer. Las unidades de medida utilizadas son °C para temperaturas y l/m2 para precipitaciones.

INFORMACIÓN GENERAL

En las últimas 24 horas los cielos estuvieron muy nubosos o cubiertos en toda la Península excepto Andalucía, Valencia, Murcia y Baleares con cielos nubosos. Precipitaciones débiles generalizadas localmente tormentosas en Galicia y en forma de nieve en el Sistema Central. Vientos fuertes de poniente en el Estrecho, moderados en Baleares y flojos de componente W en el resto. Ligero descenso de temperaturas en la mitad oriental y sin cambios significativos en el resto.

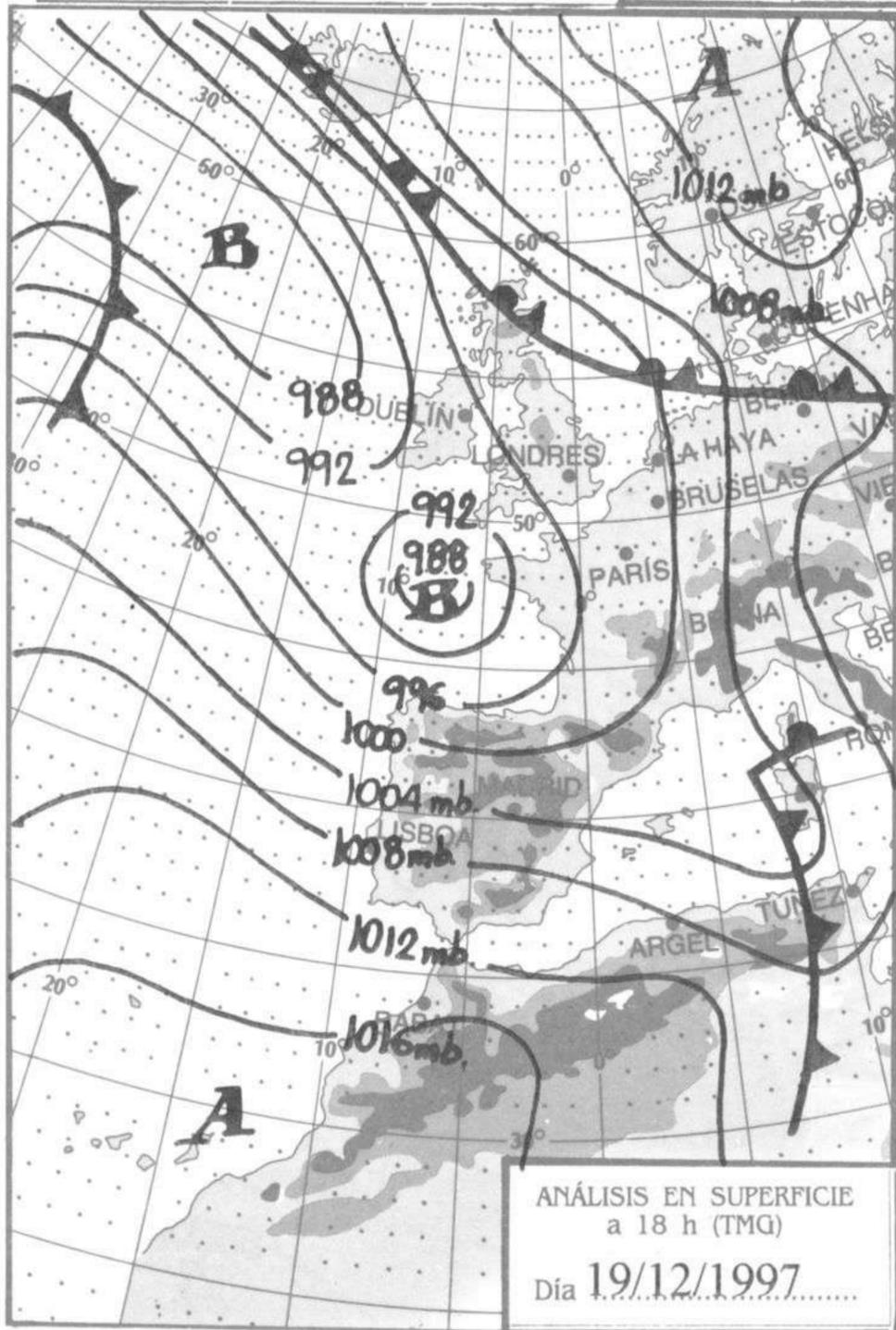




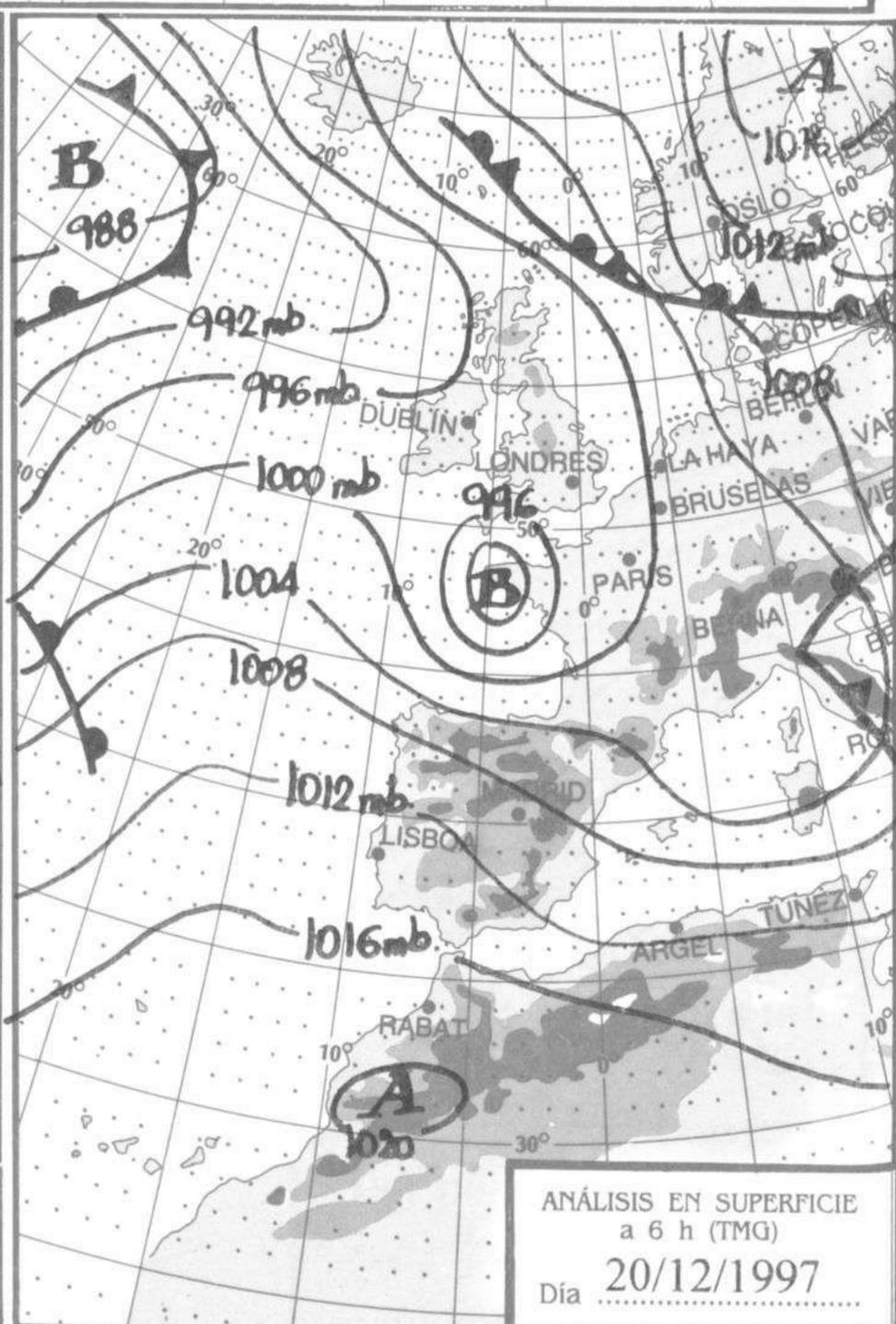


TOPOGRAFÍA DE LA SUPERFICIE DE 300 hPa a 12 h (TMG)
 Día 19/12/1997.....

Instituto Nacional de Meteorología
 Escala 1: 40 000 000
 Proyección Estereográfica Polar



ANÁLISIS EN SUPERFICIE a 18 h (TMG)
 Día 19/12/1997.....



ANÁLISIS EN SUPERFICIE a 6 h (TMG)
 Día 20/12/1997.....