

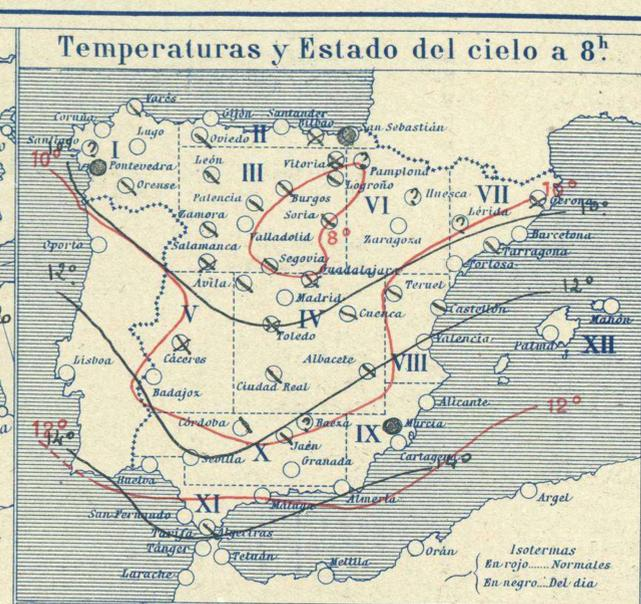
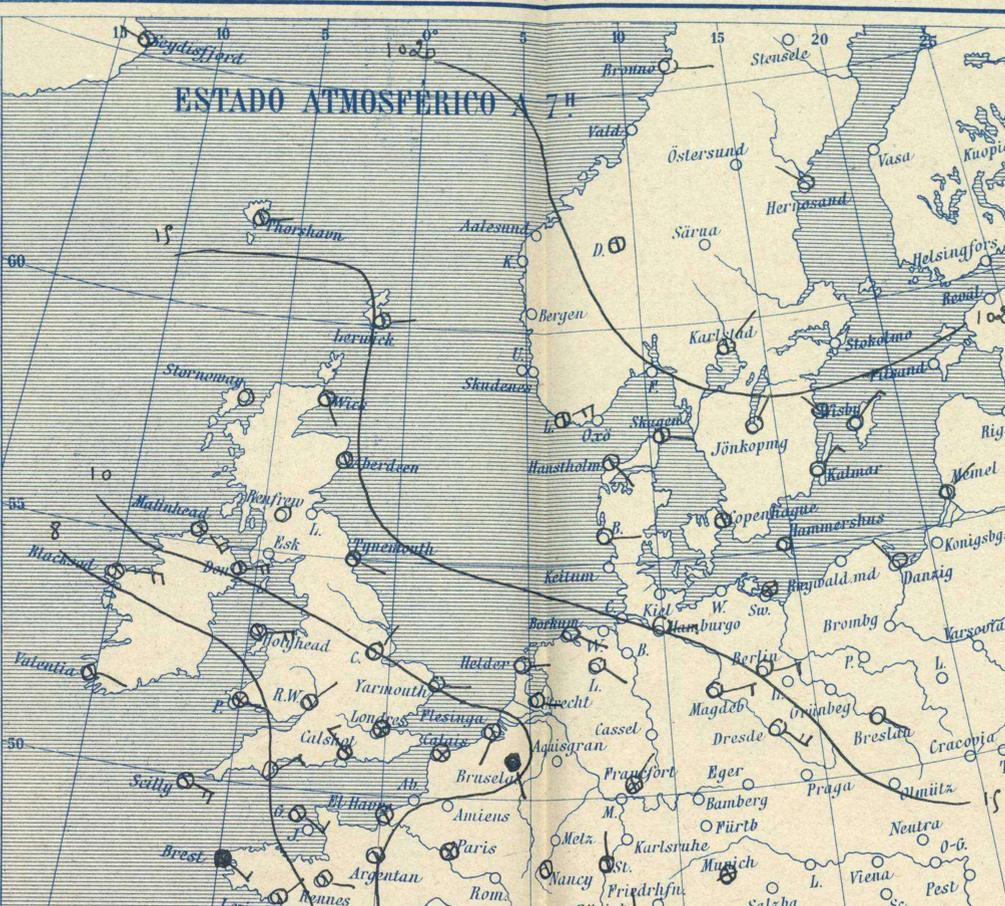
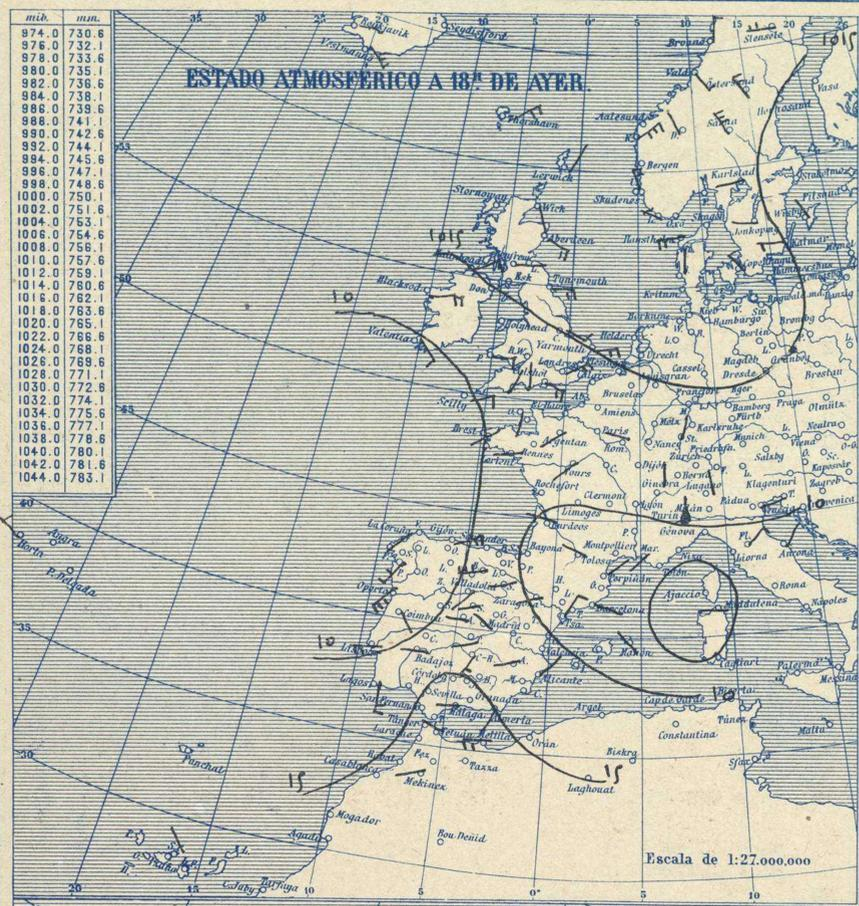


SERVICIO METEOROLÓGICO ESPAÑOL.

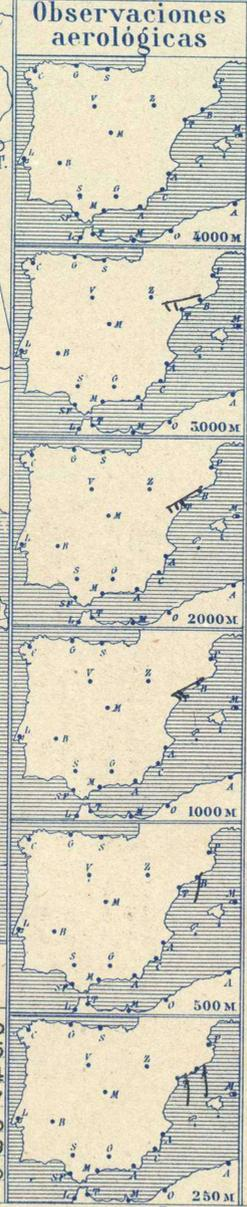
Boletín del *Sueves* 25 de Marzo de 1926

AÑO XXXIV

Núm.º 84



Estaciones	Temperaturas		Lluvia
	Máx.	Mínim.	
La Coruña	15	7	3
Santiago	13	5	3
Pontevedra	15	3	19
Lugo			
Orense	13	7	17
Ojón	13	7	2,3
Oviedo	13	6	
Santander	13	9	1
Bilbao	15	7	2
San Sebastián	13	6	17
León	12	2	ip
Zamora	14	2	7
Palencia	11	4	8
Burgos	9	2	5
Soria	9	2	
Valladolid	11	3	8
Salamanca	11	3	2
Ávila	9	2	0,3
Segovia	10	3	1
Madrid	14	4	
Toledo	14	6	2
Guadalajara	11	5	5
Cuenca	11	4	3
Ciudad-Real	12	6	
Albacete	13	5	
Cáceres	14	6	1
Badajoz	15	7	2
Vitoria	12	5	6
Logroño	14	5	2
Pamplona			
Huesca			
Zaragoza	16	6	2
Lérida			
Gerona	17	6	11
Barcelona	17	11	4
Tarragona	19	9	
Tortosa	20	7	ip
Teruel	12	3	
Castellón	17	6	ip
Valencia	21	13	ip
Alicante	21	7	
Murcia	21	7	ip
Sevilla			
Córdoba	16	9	9
Jaén	14	8	6
Baeza			
Granada	12	7	5
Huelva	19	9	1
San Fernando	18	11	5
Tarifa	16	11	8
Algeciras	18	11	22
Málaga	19	11	5
Almería	20	12	ip
Palma	17	7	
Ibiza			
Mahón	17	10	
Las Palmas			
S.º Cruz de T.	23	15	
Laguna			
Izaña			
Tetuán	17	10	6
Melilla			
Tánger			



Estado General

El núcleo principal de la perturbación atmosférica se halla al occidente del golfo de Vizcaya y por su influjo llueve en toda España con vientos de la región del Sur. Las presiones altas residen sobre Suecia y Noruega unas y otras sobre Africa.

Tiempo probable

EN LAS REGIONES.

I
II
III
IV
V
VI Vientos flojos y moderados de la región del Sur y aguaceros.
VII
VIII
IX
X
XI
XII

Signos convencionales

Cielo

- Despejado
- Lluvia
- Ci. Cirros
- Con nubes
- ⊛ Nieve
- St. Estratos
- Bruma
- R Tormenta
- Cú. Cúmulos
- ⊗ Niebla
- A.cú. Alto Cúmulos
- F.ci. Falso Cirrus

Vientos

Signo	Nombres	Velocidad	Signo	Nombres
—	Calma	1 a 2	—	Plana
—	Ventolina	2 a 4	—	Rizada
—	Muy flojo	4 a 6	—	Marejada
—	Flojo	6 a 8	—	Picada
—	Moderado	8 a 10	—	Marejada gruesa
—	Algo fuerte	10 a 12	—	Gruesa
—	Fuerte	12 a 14	—	Muy gruesa
—	Duro	14 a 16	—	Arbolada
—	Muy duro	16 a 30	—	Muy arbolada
—	Temporal	16 a 30	—	Muy arbolada

En rojo. Curvas de igual presión del mes.
En negro. Curvas de igual presión del día.
En negro. Curvas de igual variación de presión desde tres horas antes.

Observaciones en Madrid de 13^h del día 24 a 7^h del día 25

PARQUE DEL RETIRO (Altitud 667 m.º)

Horas	Barómetro		Temperatura	Humedad	Viento	Lluvia y Nieve	Estado del Cielo	Horas de insolación.
	mm	milibares						
13	700,6	934,1	12,6	68	SW 0		C. cubo	8-30
18	700,9	934,4	10,1	63	NW 1 0,1		id.	13,5
1	700,4	933,8	6,6	100	Ca 1 0,2		Nuboso	4,4
7	701,1	934,7	6,0	98	WNW 2 2,4		C. cubo	14,7
								Id. mínima normal.
								Id. mínima id.
								Id. normal media
								Presión normal.

Escala de 1:13.500.000

