

DIRECCIÓN GENERAL DEL INSTITUTO GEOGRÁFICO Y ESTADÍSTICO

AÑO XXII

BOLETÍN

1914

Núm. 36

DEL

5 de Febrero

OBSERVATORIO CENTRAL METEOROLÓGICO

Observaciones del Extranjero

Observaciones de la mañana á las 7 ^h								Id. en las 24 horas		Id. de la vispera por la tarde						
Estaciones	Barómetro		Temperatura	Viento		Estado del cielo	Estado del mar	Lluvia ó nieve	Temp. extr. ^{as}		Barom. á 0° y al nivel del mar	Temperatura	Viento		Estado del cielo	
	á 0° y al nivel del mar	Variación en 3 horas		Dirección	F ^{ra}				Max. ^a	Min. ^a			Dirección	F ^{ra}		
Escandinavia	Bodo	747.6	+1.7	-0.6	N	2	neb ^o	M ^o de	imp.	-2.0	-5.0	743.9	-3.4	E	5	neb ^o
	Christiansund	752.2	+0.0	7.4	cal. ^o	1	lluvia	M ^o q ^o a	8	9	7	752.7	9.2	W	4	A ^o
	Shudesnoes	745.3	-0.2	7.3	S	1	neb ^o	M ^o l ^o q ^o a	8	6	7	752.9	7.1	S	6	neb ^o
Europa Oriental y Central	Riga	763.3	-0.2	3.0	NW	2	c. d. ^o					744.7	3.4	W. S. W.	2	neb ^o
	Moscow	758.6	-1.9	-0.3	S. W.	2	niebl ^a		1			762.2	0.8	S. W.	1	neb ^o
	Nicolaiev	773.4		-0.1	cal. ^o	0	neb ^o					770.6	1.9	cal.	0	neb ^o
	Feldkirch	775.0	0.0	-1.3	S. W.	1	A ^o			-3	-15	750.9	5.0	cal.	0	A ^o
	Cernovitz	775.4	0.1	-1.8	cal. ^o	0	A ^o			7	-2	773.7	2.5	N. W.	7	A ^o
	Cracovia	773.6	-0.5	-4.2	cal. ^o	0	c. d. ^o			5	-4	774.1	7.4	W. S. W.	1	A ^o
	Pola	771.4	0.0	1.8	S. W.	1	A ^o			9	1	771.7	4.5	N. N. W.	2	A ^o
	Viena	775.3	-0.2	-2.2	S. E.	1	neb ^o			-6	-10	775.2	-7.2	cal.	0	niebl ^a
	Berlin	770.3	0.0	-1.5	S	1	neb ^o			6	-2	770.6	4.0	S	1	c. d. ^o
Berna	772.6		-11.9	S. W.	0	neb ^o					773.0	-6.7	S. W.	0	A ^o	
Islas Británicas	Stornoway	753.4	2	6.7	W	6	c. neb ^o	Briza	4	10.0	3.0	750.3	9.4	S. W.	6	neb ^o
	Shields	760.5	+0.2	6.1	S. W.	3	c. d. ^o	Briza	11.7	5.6	759.7	10.6	S. W.	4	c. neb ^o	
	Valentia	753.4	+0.2	10.6	S	1	lluvia	M ^o	11.7	9.4	752.9	10.6	S	6	Bruma	
Francia	Griseux	766.5	-0.1	11.4	S. S. E.	6	A ^o	Briza	10	4	766.8	7.8	S	3	A ^o	
	St. Mathieu	762.0	4.6	8.0	S	3	c. neb ^o	M ^o q ^o a	12	7	764.2	8.6	S. E.	3	A ^o	
	Isla de Aix	766.3	0.1	4.8	S. E.	4	A ^o	Briza	11	4	767.5	3.2	S. S. E.	3	c. d. ^o	
	Biarritz	765.0	-0.2	10.8	S. S. E.	3	A ^o	Briza	16	8	766.6	12.4	S. E.	2	A ^o	
	Paris	766.1	-0.1	-1.4	S. E.	2	A ^o		9.7	-2.3	769.4	3.9	S. S. E.	2	A ^o	
	Clermont	770.1	-0.3	-1.2	S	4	c. d. ^o		11.4	-3.1	770.0	3.2	cal. ^o	0	A ^o	
	Perpiñán	768.4	0.0	4.1	S	1	A ^o		15.1	5.7	767.8	9.0	S	1	A ^o	
	Cabo Sicié	770.4	0.0	5.6	N. E.	1	neb ^o	Briza	16	5	771.1	6.8	S. W.	1	c. d. ^o	
Niza	772.1	0.0	2.6	cal. ^o	0	A ^o		12	4	772.0	6.6	cal.	0	A ^o		
Italia	Liorna	771.5	0.0	3.0	E. N. E.	1	A ^o					771.3	7.0	N. E.	1	A ^o
	Roma	771.7	0.0	1.0	N	1	A ^o					774.5	7.0	cal.	0	A ^o
	Cagliari	770.3		2.0	N. W.	3	c. neb ^o					771.2	13.8	S. E.	3	c. d. ^o
	Palermo	771.4	+0.1	5.0	E	0	c. d. ^o					761.5	9.0	E	0	A ^o
Portugal	Porto	762.1	0.2	12.2	S. E.	4	neb ^o	M ^o q ^o a	13	10	765.3	14.2	E	2	neb ^o	
	Lisboa	761.4	+0.4	11.9	S. S. E.	4	c. neb ^o	Briza	16	11	771.0	12.9	S	1	c. neb ^o	
	Lagos															
	Horta	762.1	-0.3	9.7	N. N. W.	4	c. d. ^o	M ^o U ^o	12	12	8	762.4	9.4	N. W.	3	c. d. ^o
	Angra	762.2	0.6	9.5	W		c. d. ^o	Briza	2	15	9	767.1	9.7	W	4	c. d. ^o
	Punta Delgada	767.1	0.4	11.9	W	4	neb ^o		2	12	12	765.5	15.6	N. N. W.	6	lluvia
Funchal	769.3		7.8	N. E.	0	A ^o	M ^o q ^o a	14	9	762.6	11.8	S. E.	1	A ^o		
Marruecos y Argelia	Tánger	765.3		8.4	S	0	c. d. ^o	Briza	14	7	765.5	13.0	N. E.	2	c. neb ^o	
	Casablanca															
	Nemours															
	Argel	767.5		9.6	N. S. W.	1	A ^o	llana	17	9	767.7	12.5	cal.	0	niebl ^a	
	Cap de Garde	768.3		9.8	S	3	cal. ^o	llana	17	9	769.3	12.4	N. E.	2	neb ^o	
	Túnex	769.4		9.0	N. N.	1	c. neb ^o									
Laqhoust	767.6		5.2	N	4	neb ^o										

Radiogramas

Precios de suscripción

Un año...18...pesetas. Un semestre...9...pesetas.

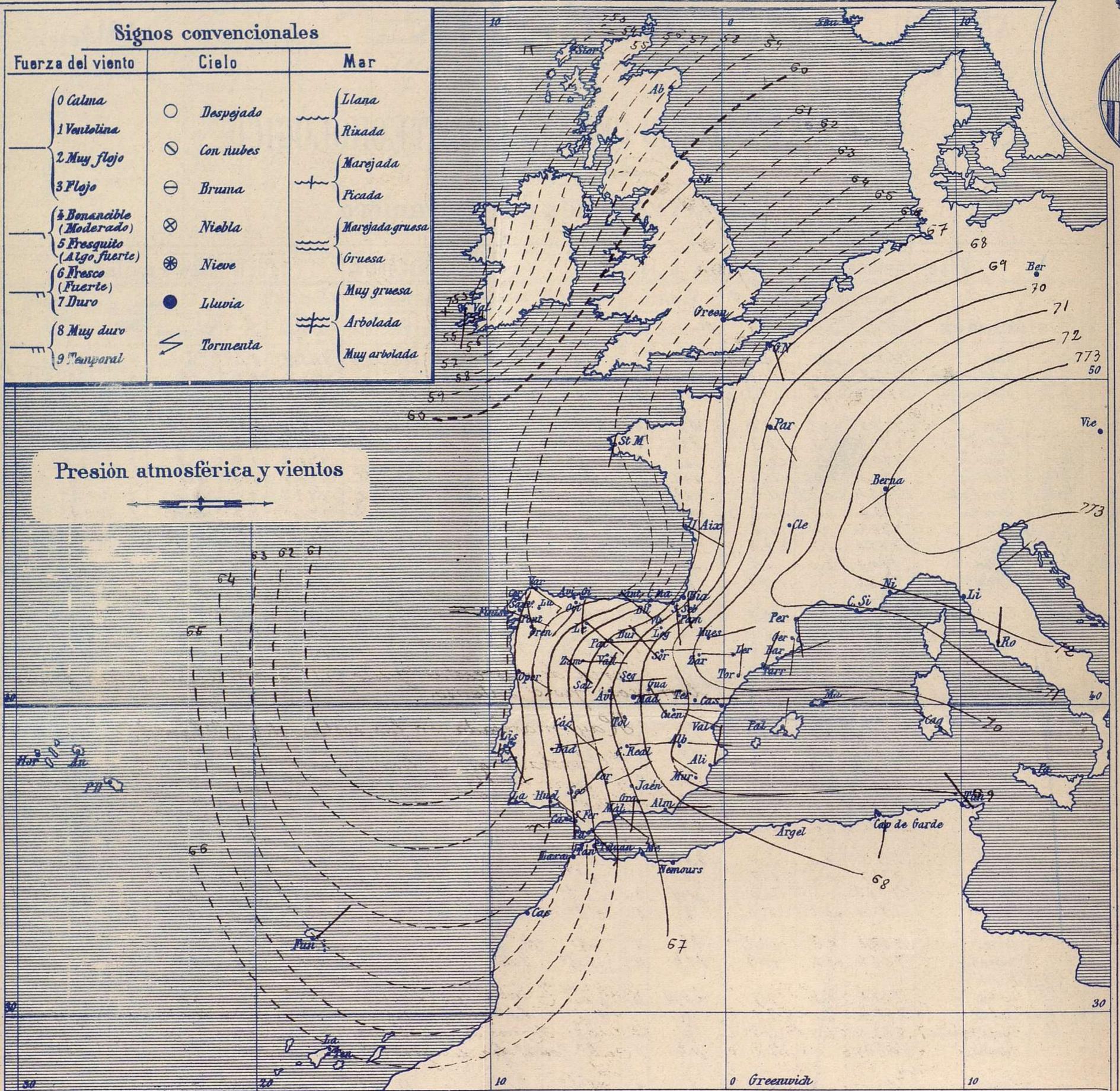
Administrador { *Habilitado del material de la Dirección general del Instituto Geográfico y Estadístico. Madrid*

Dirección : Adresse : Address :

Señor
Jefe del Observatorio Central Meteorológico
Parque del Retiro

Madrid. (ESPAÑA)

Apartado n.º 285.



Estado general

Las presiones débiles se hallan entre las costas portuguesas y las Azores y también al Occidente de las Islas Británicas, quedando las elevadas sobre el centro de Europa (775 mm). El tiempo es de cielo nublado para toda la península Ibérica y algo lluvioso para el Sur y el Este de España: los vientos dominantes son los del 1º y 2º cuadrante, flojos o moderados y la temperatura es muy suave: la máxima de ayer fue de 19 grados en Córdoba y la mínima de hoy ha sido de 1 grado bajo cero en Teruel.

El mar está agitado en las costas de Galicia y en el golfo de Cádiz

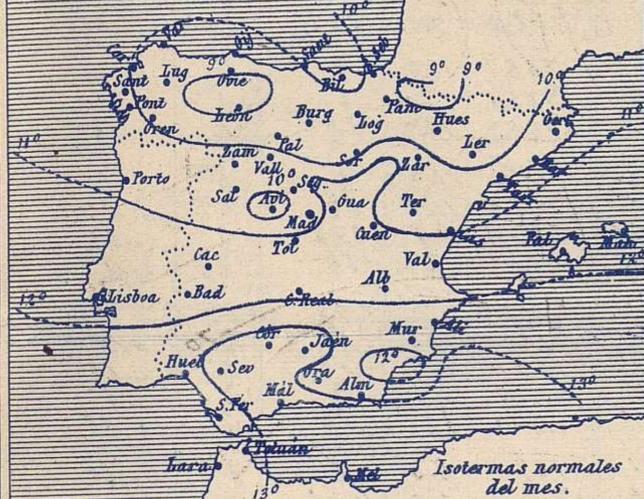
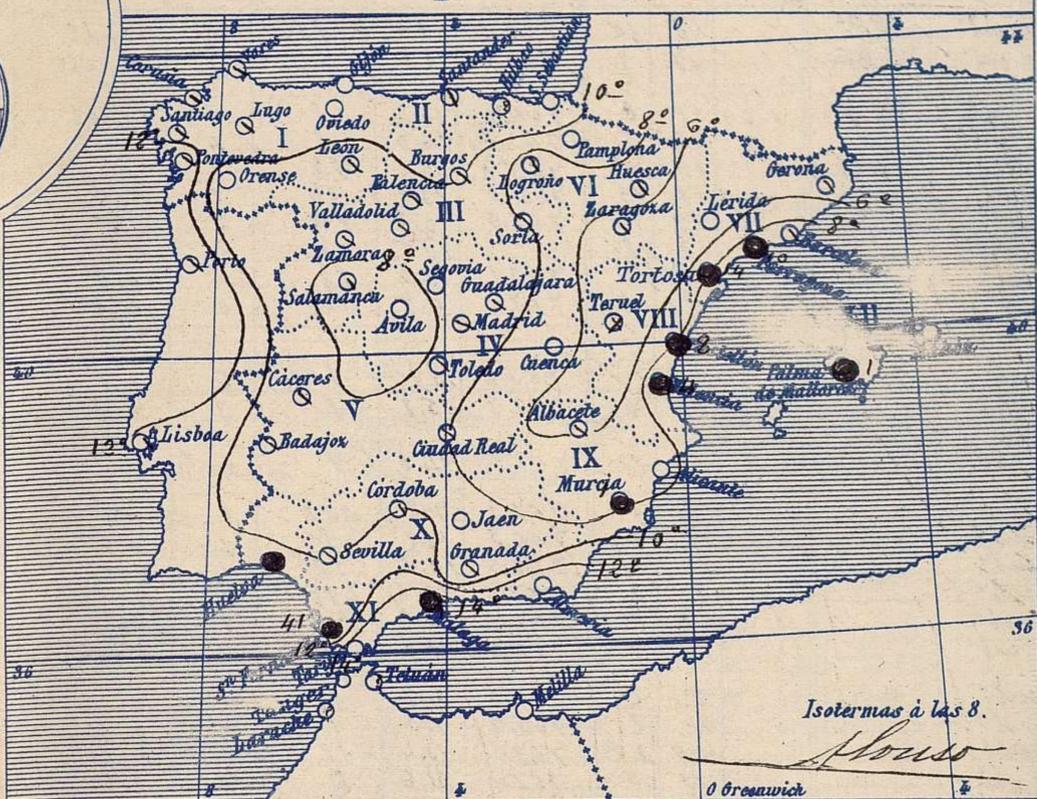
Sama

El Director general: Martin Sánchez

El Ingeniero Geógrafo Jefe del Observatorio: J. Galbis



Temperaturas y Lluvias



Los números colocados al lado de ● designan m/m de lluvia recogida.

Tiempo probable

EN LAS REGIONES

- I } Vientos moderados de la region del Sur y tiempo lluvioso. Mar.
- II }
- III } Vientos flojos o moderados de la region del Sur y tendencia a llover.
- IV }
- V }
- VI }
- VII } Vientos flojos y moderados de la region del Este y tiempo incierto.
- VIII } Algunas lluvias.
- IX }
- X } Vientos moderados o fuertes de la region del Sur y tiempo lluvioso. Mar.
- XI }
- XII } Vientos flojos o moderados de la region del Este y tiempo incierto.

Telegrama para las Comandancias de Marina depositado a las 13 h. 10 m

Cerca de las costas Gallegas se encuentra un centro borrascoso poco intenso.

Hay marejada en las costas del Atlantico.

Es probable que el tiempo empeore con vientos del Sur lluvias y mar en Galicia, Cantabria y el Estrecho de Gibraltar.

Observaciones de Madrid entre 12^h del dia 4 y 12^h del dia 5

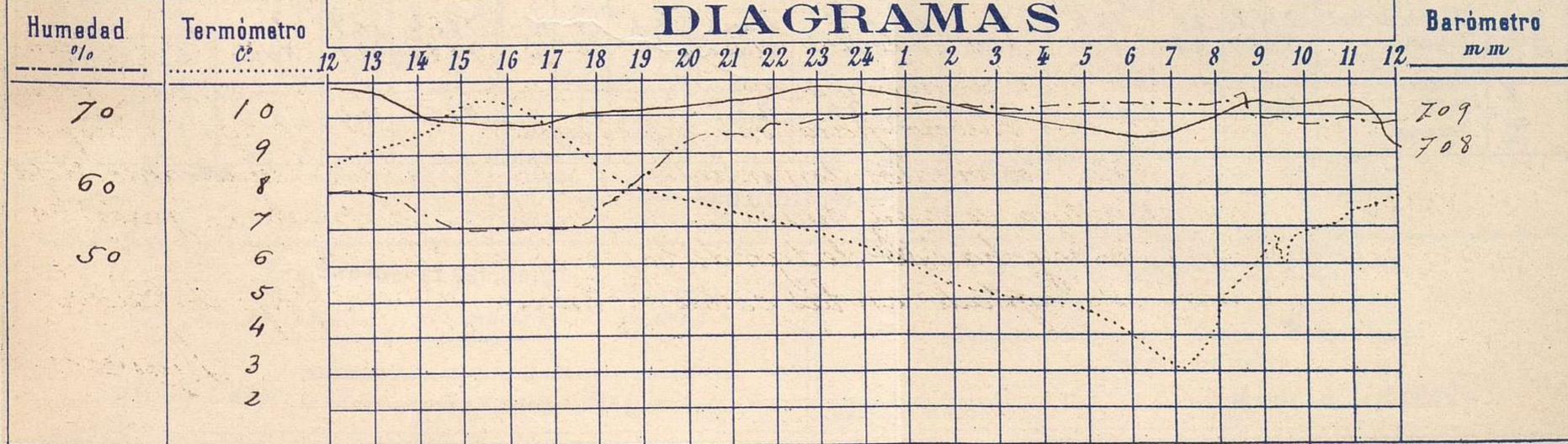
PARQUE DEL RETIRO (Altitud 667 m^s)

Observaciones aerológicas

Hora 8^h 30 m

Hora	Barómetro m m	Termómetro C°	Humedad o/o	Viento		Lluvia o Nieve	Estado del Cielo	Notas	Observaciones aerológicas					
				Dirección	F ^{ra} 0 a 9				Alturas	Dirección del viento	Fuerza 0 a 9			
12	709.87	8.8	60	E.P.E.	2		Cub.º	T ^{ra} máx. a la sombra 12.9	50	E.P.E.	3	2000	S	4
16	708.71	10.4	55	S.E.	3		Fd.	T ^{ra} mín. a las 16.3.2	1.00	E.P.E.	3	2100	(Nubes)	
20	709.39	7.6	67	E.	1		C.cub.º	Horas de Sol despejadas	1.50	E.P.E.	3			
24	709.67	6.4	70	N.W.	0		Cub.º	en el día de ayer 1 ^h 45 m	3.00	S.E.	4			
4	708.81	4.9	71	N.W.	2		Fd.		7.00	S.E.	5			
8	709.13	5.0	72	E.N.E.	1		Fd.		1.000	S.E.	4			
12	708.27	7.8	69	S.E.	2		Fd.		1.400	S.E.	4			
									1.800	S	4			

DIAGRAMAS



Observaciones de España

Observaciones de la mañana á 8 horas										Id. en las 24 horas		Id. de la vispera á 16 horas			
Estaciones	Barómetro		Temperatura	Viento		Estado del cielo	Estado del mar	Lluvia ó nieve	Temp. extr. ^{as}		Barom. á 0° y al nivel del mar	Temperatura	Viento		Estado del cielo
	á 0° y al nivel del mar	Variación en 3 horas		Dirección	F ^{za}				Max. ^a	Min. ^a			Dirección	Fuerza	
Región del N.W. I.	La Coruña	762.0		N.E.	5	c. nub.	M. U.		1.6	1.0	762.3	7.0	N.E.	3	c. d.
	Vares	760.7	-0.3	N.E.	3	c. nub.	M. qñ.		1.7	1.0	762.6	12.8	cal.	0	c. nub.
	Avilés														
	Gijón	762.2	-0.2	N.	2	c. d.	Grsa.		1.7	1.0	764.1	16.4	N.	1	nub.
	Oviedo	764.9		N.W.	2	c. nub.			1.5	1.0	763.8	14.0	N.	4	c. d.
	Ministerre	759.3	-1.0	N.E.	4	c. nub.	Grsa.		1.6	1.3	763.0	15.0	N.E.	3	desp.
	Santiago	763.3	-0.6	N.	3	c. nub.			1.7	1.3	763.3	13.0	N.E.	1	nub.
	Pontevedra	760.1	-0.7	N.W.	1	nub.			1.9	1.0	763.3	15.8	N.W.	2	N.
	Lugo			N.E.	5	c. nub.			1.7	1.2		13.5	N.E.	2	N.
	Orense	762.8	-2.0	N.E.	1	c. d.			1.6	1.3	763.1	13.0	N.E.	5	nub.
León	764.2		N.E.	0	nub.			2	3	767.1	14.9	N.N.E.	0	nub.	
Región Cantábrica II	Santander	763.1		N.E.	5	nub.	N. U.		1.5	1.0	763.6	15.1	N.	6	c. d.
	Punta Galea														
	Bilbao	762.0	0.2	N.E.	1	nub.			1.6	1.0	761.3	15.2	N.	3	c. d.
	Cabo Machichaco														
San Sebastián	765.6	-0.4	N.W.	6	c. d.	Llana		1.6	1.1	766.5	14.0	N.	6	c. d.	
Región del Duero III	Zamora	762.0	0.1	N.	0	c. nub.			1.3	1.0	767.9	7.8	N.N.E.	1	nub.
	Palencia	766.8		N.	2	nub.			1.1	1.4	766.3	10.2	N.	1	nub.
	Burgos	762.9	-0.2	N.E.	1	nub.			1.1	1.4	763.5	10.3	N.E.	1	c. d.
	Soria	769.1	0.1	N.	0	nub.			9	2	762.6	14.6	N.E.	0	c. d.
	Valladolid	766.3	+0.4	N.W.	3	nub.		Grp.	1.3	1.5	767.7	12.9	N.W.	3	nub.
	Salamanca	762.4	0.0	N.N.W.	2	c. nub.			1.4	1.1	765.5	11.0	N.E.	1	c. nub.
Región Central IV	Ávila	767.0		N.E.	3	nub.			5	2	766.5	14.8	N.	4	c. nub.
	Segovia	766.1	-0.6	N.	4	c. d.			1.1	1.2	763.9	7.0	N.	6	nub.
	Madrid	761.9	0.4	N.N.E.	1	nub.			10.9	3.2	767.5	10.4	N.E.	3	nub.
	Toledo	762.1	0.1	N.	2	nub.			1.3	1.0	766.0	13.6	N.	3	nub.
	Guadalajara	767.9	0.2	N.E.	0	c. nub.			1.0	1.4	767.1	9.0	N.	3	c. nub.
	Cuenca	763.6	0.0	N.	1	c. nub.			9	1	762.0	7.0	N.E.	2	c. nub.
Extrem ^a Mancha V	Cáceres	765.2		N.E.	4	nub.			1.0	1.5	766.1	10.0	N.	4	nub.
	Badajoz	765.5		N.	1	nub.			1.5	1.5	765.1	14.0	N.	1	N.
	Ciudad Real	761.5	+0.5	N.	3	nub.			1.4	1.2	765.9	12.7	N.E.	4	c. nub.
Alto Ebro VI	Logroño	767.8	0.0	N.N.E.	3	nub.			1.3	1.1	767.6	11.5	N.	4	c. d.
	Pamplona	767.3		N.E.	0	c. nub.			1.3	1.5	767.4	11.0	N.E.	4	c. d.
	Huesca	770.6	0.3	N.N.E.	2	nub.			1.3	1.0	767.2	9.8	N.E.	3	nub.
	Baragosa	770.0	0.0	N.	1	c. nub.			1.4	0.0	767.1	12.3	N.E.	1	c. d.
Cataluña VII	Lerida	772.3		N.	0	nub.			1.3	1.2	772.9	17.6	N.	2	nub.
	Gerona														
	Barcelona	768.2		N.E.	2	nub.	M. U.		1.4	1.0	768.4	12.1	N.E.	3	nub.
	Tarragona	770.4		N.N.E.	2	nub.	M. U.		1.3	1.0	771.0	14.8	N.	2	nub.
	Tortosa	770.0	0.4	N.	0	nub.		1.4	1.6	770.1	12.8	N.E.	2	c. d.	
Llevante VIII	Teruel	762.6		N.	0	nub.			1.0	1.1	769.2	6.0	N.	2	nub.
	Castellón	762.7	-1.0	N.W.	0	N.	M. U.		1.2	1.6	763.0	1.0	N.N.E.	0	lluvia
	Valencia	769.3		N.N.W.	0	c. d.			1.4	1.7	769.4	12.2	N.N.E.	1	c. nub.
Región del S.E. IX	Albacete	770.2	0.3	N.	3	nub.			1.3	0	767.2	9.7	N.	4	c. nub.
	Alicante	768.3		N.	0	N.	Risa		1.6	1.6	767.7	14.0	N.E.	6	nub.
	Murcia	768.9		N.W.	0	nub.			1.7	1.6	767.2	15.4	N.E.	3	c. nub.
Cuenca del Guadalquiv. X	Sevilla	765.4		N.E.	2	c. nub.			1.8	1.8	774.7	17.2	N.E.	4	nub.
	Córdoba	766.1		N.E.	1	c. nub.			1.9	1.9	764.5	12.7	N.E.	0	c. d.
	Jaén	766.8		N.	1	c. nub.			1.7	1.7	765.4	12.8	N.	1	c. d.
	Granada	767.3		N.	1	nub.			1.4	1.3	765.7	11.6	N.W.	2	nub.
Costa del Sur XI	Huelva	763.2		N.E.	5	nub.	N. U.		1.7	1.8	764.5	16.5	N.E.	3	nub.
	San Fernando	768.1	-1.2	N.E.	2	c. d.	N. U.		1.1	1.0	765.9	13.7	N.E.	3	nub.
	Tarifa	764.5	0.1	N.E.	4	c. d.	Risa		1.3	1.2	765.4	11.4	N.	2	nub.
	Málaga	767.1	0.2	N.E.	5	c. nub.	M. U.		1.6	1.3	767.0	14.1	N.E.	3	c. nub.
	Almería	768.3		N.	2	nub.	M. U.		1.6	1.3	767.0	14.4	N.	1	c. nub.
Canas Baleares XII	Palma	769.2	-0.6	N.	2	nub.	M. U.		1.3	1.0	769.8	12.4	N.E.	2	nub.
	Mahón	769.7	0.5	N.	1	c. d.			1.3	1.1	769.9	12.6	N.E.	2	c. nub.
Canarias XIII	Sta Cruz de Ten ^o	768.8	0.0	N.	0	c. d.	Llana	Grp.	1.9	1.3	765.2	15.7	N.	0	nub.
	Laguna	765.9	0.2	N.N.W.	1	nub.	Llana	Grp.	1.6	1.6	765.1	13.5	N.N.W.	0	c. nub.
Africa	Tetuan														
	Melilla	767.6		N.N.W.	3	N.	Risa		1.4	1.7	765.1	10.2	N.	1	nub.
	Tarache														

— Noticias —